



CENTRO
NACIONAL
DE REGISTROS

DOCUMENTO EN VERSION PÚBLICA

**De conformidad a los
Artículos:**

24 letra “c” y 30 de la LAIP.

**Se han eliminado los datos
personales**



San Salvador, 21 de Diciembre de 2013

A QUIEN INTERESE

En base a solicitud de la Unidad de Acceso a la Información Pública código SRL-000074, en la que se solicitó a esta Dirección, "Copia certificada de la Resolución número 062012000939" de la que se aclaró que no constaba en expediente dicha copia, se emite la presente nota en donde el infrascrito Jefe de la Oficina de Mantenimiento Catastral del Instituto Geográfico y del Catastro Nacional con sede en San Salvador, **HACE CONSTAR** que la información aquí detallada son los datos que se resguardan en nuestro sistema de transacciones de forma digital y que a su vez son conformes a los emitidos en su momento cuando se entregó la resolución original a [REDACTED] con fecha 31 de Enero de 2012. La resolución consta de dos hojas escritas únicamente al frente, la primera en la que se detalla el resultado y la segunda un gráfico de la aprobación técnica que se está otorgando. A continuación su detalle:

Hoja 1

CENTRO NACIONAL DE REGISTROS

DIRECCIÓN DEL INSTITUTO GEOGRAFICO Y DEL CATASTRO NACIONAL

[REDACTED]
30 de enero de 2012

Estimado(a) señor(a):

Han sido revisados los planos correspondientes al proyecto de **SEGREGACION SIMPLE**, con la identificación siguiente:

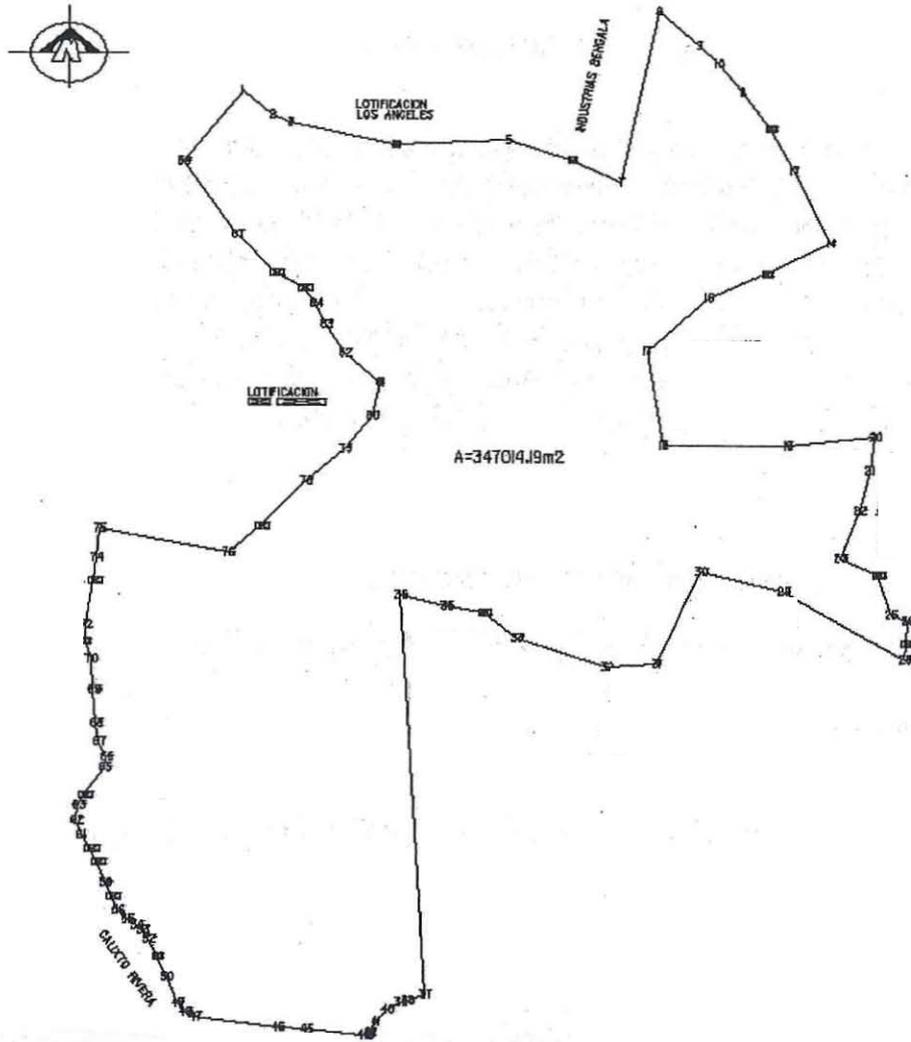
- Número de Transacción:
062012000939
- Antecedentes :
Tipo: SIRyC, Matricula : 60098793, Indice: 00000
Tipo: TRANSACCION CATASTRAL, Transaccion : 062011015401
Tipo: TRANSACCION CATASTRAL, Transaccion : 062011016649
- Nombre de el(los) Propietario(s):
[REDACTED]
- Departamento: San Salvador
- Municipio: [REDACTED]
- Identificación Catastral:
0619R01 - 1115

REVISION TECNICA FINALIZADA. Favor anexar esta Resolución al documento o Escritura, cuando sea presentado en el RPRH

Comprobando que éstos son congruentes con la información controlada en catastro.

Por lo que se hace constar que dichos Planos, ya fueron revisados Catastralmente.

Hoja 2



Atentamente



Jefe de oficina Catastral de San Salvador y Cuscatlán
Centro Nacional de Registros



CENTRO NACIONAL DE REGISTROS



DIRECCIÓN DEL INSTITUTO GEOGRAFICO Y DEL CATASTRO NACIONAL

09 de diciembre de 2011
Estimado(a) señor(a):

Han sido revisados los planos correspondientes al proyecto de **SEGREGACION SIMPLE**, con la identificación siguiente:

- Número de Transacción: 002011018408
- Antecedentes:
 - Tipo: SIFYG, Matricula : 60098793, Índice: 00000
 - Tipo: TRANSACCION CATASTRAL, Transacción : 002011018408
- Nombre de a(l)os Propietario(s)
- Departamento: San Salvador
- Municipio:
- Identificación Catastral: 0019R01 - 881

Revisión Técnica Finalizada: Favor anexar esta Resolución al documento o Escritura, cuando sea presentado en el RPRH.

Comprobando que éstos son congruentes con la información controlada en catastro.

Por lo que se hace constar que dichos Planos, ya fueron revisados Catastralmente.

Al respecto, adjunto encontrarán impresión sin escala de la revisión efectuada.

Atentamente,

Técnico de Mapeo

lco de Campo

ENTREGADO

Nombre: _____

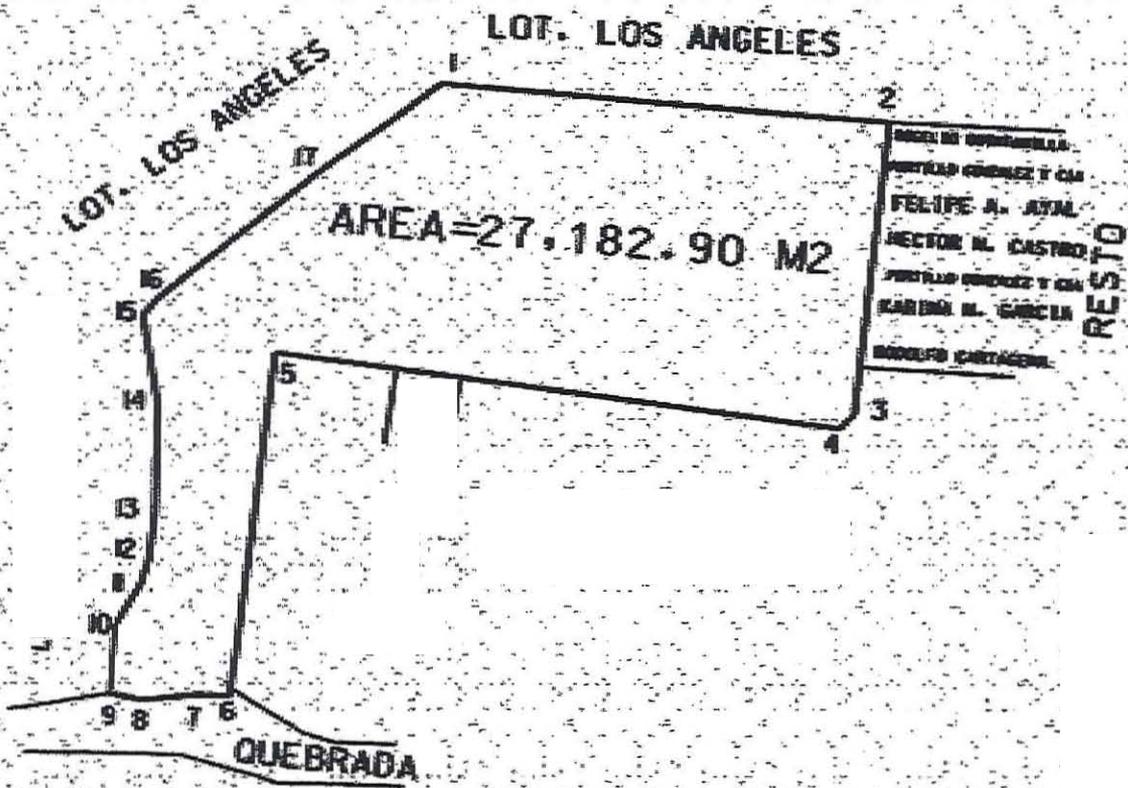
Documento de Identidad: _____

12/12/2011




Mantenimiento Catastral


Notificación de firmas y sello no tienen validez



.....Infrascripto Jefe de la Oficina de Mantenimiento Catastral del Instituto Geografico y del Catastro Nacional del Centro Nacional de Registros, con sede en San Salvador, CERTIFICA: Que las fotocopias que anteceden son conformes y fieles a sus originales con las que se confrontaron, y que consta en dos hojas escritas frente y que tuve a la vista en la ciudad de San Salvador, a los días del mes de Diciembre de años mil trescientos .



Transaccion Inscripción
 Servicio SECRETARIA SAMPL
 Insc. Matrícula: 00298793 Índice: 00500



INSTITUTO GEOGRAFICO Y DEL CATASTRO NACIONAL
 CENTRO NACIONAL DE REGISTROS
 UIC.
 OFICINA DE MANTENIMIENTO
 DEPARTAMENTO DE SAN SALVADOR
 PARCELA

INSTITUTO GEOGRAFICO Y DEL CATASTRO NACIONAL
 DEPARTAMENTO DE SAN SALVADOR
 MUNICIPIO
 CARRERA CENTRAL, DISTRITO
 PARCELA

INSTITUTO GEOGRAFICO Y DEL CATASTRO NACIONAL
 CENTRO NACIONAL DE REGISTROS
 OFICINA DE MANTENIMIENTO
 PLANO SIN ESCALA





CENTRO NACIONAL DE REGISTROS

El...

DIRECCIÓN DEL INSTITUTO GEOGRÁFICO Y DEL CATASTRO NACIONAL



11 de febrero de 2010

Estimado(a) señor(a):

Han sido revisados los planos correspondientes al proyecto de **SEGREGACION SIMPLE**, con la identificación siguiente:

- Número de Transacción:
062010001740
- Antecedente Registral:
Tipo: SIRyC, Matricula: 60086793, Índice: 00000
- Nombre de el(los) Propietario(s):
[Redacted]
- Identificación Catastral:
0619R01 - 463

Revisión técnica finalizada. Favor anexar esta resolución al documento o Escritura, cuando sea presentado en el RPRH

Comprobando que éstos son congruentes con la información controlada en catastro.

Por lo que se hace constar que dichos Planos, ya fueron revisados Catastralmente.

Al respecto, adjunto encontrarán impresión sin escala de la revisión efectuada.

Atentamente,



Jefe de Oficina de Mantenimiento Catastral

[Redacted]

Técnico de Mapeo



ENTREGADO 2 2 FEB 2010

NOTIFICACION FINAL



...infrascrito Jefe de la Oficina de Mantenimiento Catastral del Instituto Geográfico y del Catastro Nacional, del Centro Nacional de Registros, con sede en San Salvador, CERTIFICA: Que las fotocopias que anteceden son conforme y fiel a sus originales con las que se confrontaron y que consta en dos hojas escritas frente y que tuve a la vista en la ciudad de San Salvador, a los 19 días del mes de Diciembre de dos mil trece.



LOTE 9



LOTE 15

LOTE 17

Transacción: 0030000740
 Servicio: NOTIFICACION SIMPLE
 Inscripción: Matrícula (GRUPO) Matrícula 00000
 Inscripción: 0011500000000000

OFICINA DE MANTENIMIENTO CATASTRAL DEPARTAMENTO DE SAN SALVADOR CUSCATLAN	OFICINA DE MANTENIMIENTO CATASTRAL DEPARTAMENTO DE SAN SALVADOR CUSCATLAN 11/02/10	INSTITUTO GEOGRAFICO Y DEL CATASTRO NACIONAL CENTRO NACIONAL DE REGISTROS DEPARTAMENTO DE SAN SALVADOR	Oficina Informativa de Registros (CENR)
ARG.	INSTITUTO GEOGRAFICO Y DEL CATASTRO NACIONAL CENTRO NACIONAL DE REGISTROS DEPARTAMENTO DE SAN SALVADOR PLANO EN SERIE	INSTITUTO GEOGRAFICO Y DEL CATASTRO NACIONAL CENTRO NACIONAL DE REGISTROS DEPARTAMENTO DE SAN SALVADOR PLANO EN SERIE	



CENTRO NACIONAL DE REGISTROS

El...



DIRECCIÓN DEL INSTITUTO GEOGRAFICO Y DEL CATASTRO NACIONAL

05 de diciembre de 2011

Estimado(a) señor(a):

Han sido revisados los planos correspondientes al proyecto de **SEGREGACION SIMPLE**, con la identificación siguiente:

- Número de Transacción: 002011010030
- Antecedentes: Tipo: S/RyC, Matrícula : 60044078, Índice: 00000
- Nombre de al(los) Propietario(s):
- Departamento: San Salvador
- Municipio:
- Identificación Catastral: 0010R01 - 051

REVISIÓN TÉCNICA FINALIZADA: Favor anexar esta resolución al documento o escritura cuando sea presentado a RPRH

Comprobando que éstos son congruentes con la información controlada en catastro.

Por lo que se hace constar que dichos Planos, ya fueron revisados Catastralmente.

Al respecto, adjunto encontrarán impresión en escala de la revisión efectuada.

Atentamente,

Jefe de Oficina de Catastro



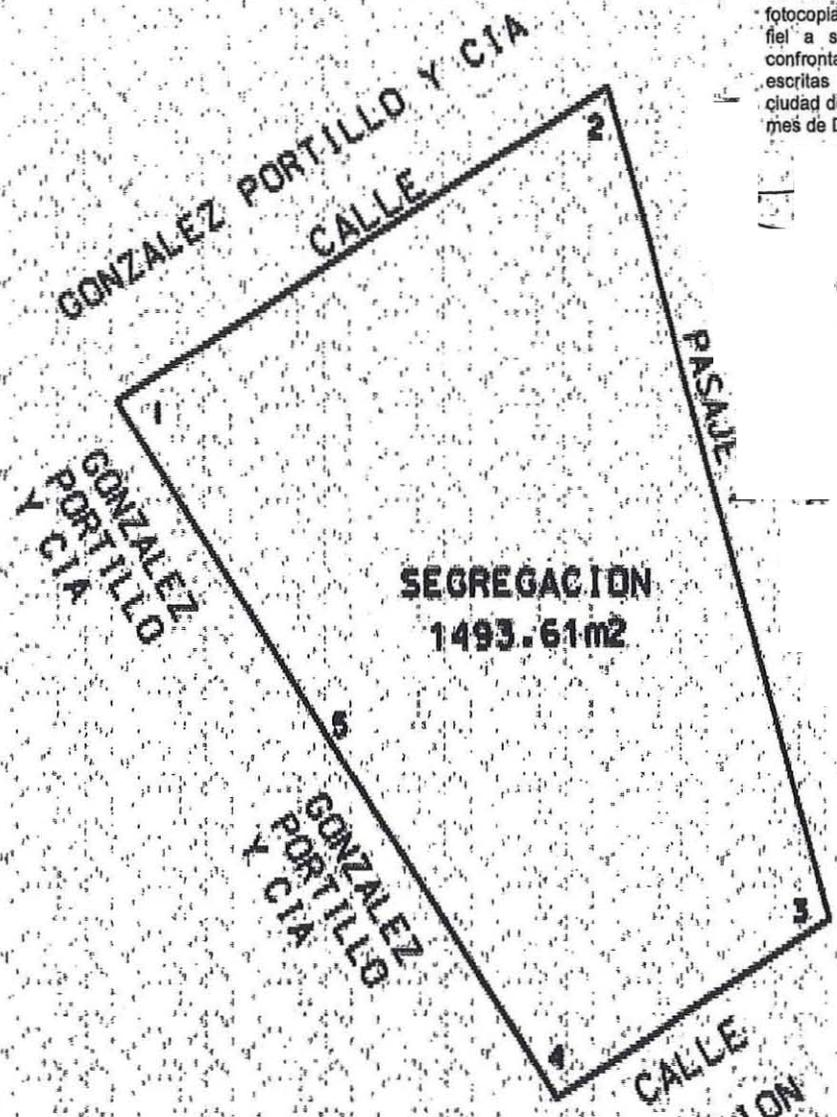
Técnico de Mapas

REGISTROS

1024-1



...Infrascrito Jefe de la Oficina de Mantenimiento Catastral del Instituto Geográfico y del Catastro Nacional, del Centro Nacional de Registros, con sede en San Salvador, CERTIFICA: Que las fotocopias que anteceden son conforme y fiel a sus originales con las que se confrontaron y que consta en dos hojas escritas frente y que tuve a la vista en la ciudad de San Salvador, a los 19 días del mes de Diciembre de dos mil trece.



SEGREGACION
1493.61m2

ADMINISTRACION
NACIONAL DE
ACUEDUCTOS
Y ALCANTARILLADOS
(ANDA)

Transacción: 0170100000
Servicio: SEPARACION EMPLE
[Redacted]
[Redacted]
[Redacted]

Administración Municipal San Salvador, Oficina Municipal San Salvador, Instituto Geográfico y del Catastro Nacional, Centro Nacional de Registros, San Salvador, Cuscatlan. Includes various official stamps and logos.



San Salvador, 21 de Diciembre de 2013

A QUIEN INTERESE

En base a solicitud de la Unidad de Acceso a la Información Pública código SRL-000074-4, en la que se solicitó a esta Dirección, "Copia certificada de la Resolución número 062012000940" de la que se aclaró que no constaba en expediente dicha copia, se emite la presente nota en donde el infrascrito Jefe de la Oficina de Mantenimiento Catastral del Instituto Geográfico y del Catastro Nacional con sede en San Salvador, **HACE CONSTAR** que la información aquí detallada son los datos que se resguardan en nuestro sistema de transacciones de forma digital y que a su vez son conformes a los emitidos en su momento cuando se entregó la resolución original [REDACTED] con fecha 14 de Febrero de 2012.

La resolución consta de dos hojas escritas únicamente al frente, la primera en la que se detalla el resultado y la segunda un gráfico de la aprobación técnica que se está otorgando. A continuación su detalle:

Hoja 1

CENTRO NACIONAL DE REGISTROS

DIRECCIÓN DEL INSTITUTO GEOGRAFICO Y DEL CATASTRO NACIONAL

[REDACTED]
03 de febrero de 2012

Estimado(a) señor(a):

Han sido revisados los planos correspondientes al proyecto de **SEGREGACION SIMPLE**, con la identificación siguiente:

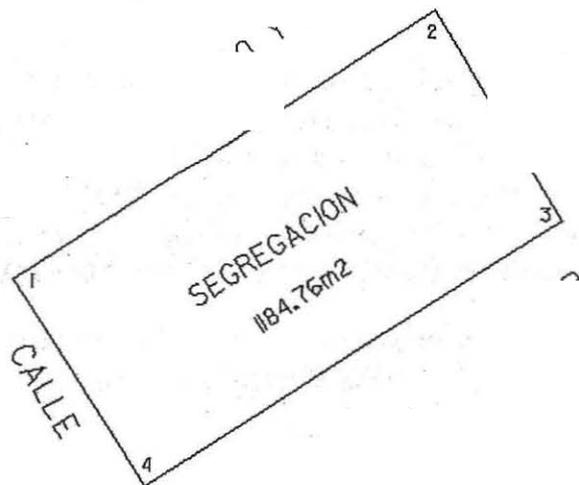
- Número de Transacción:
062012000940
- Antecedentes :
Tipo: SIRyC, Matricula : 60044076, Indice: 00000
Tipo: TRANSACCION CATASTRAL, Transaccion : 062011016942
- Nombre de el(los) Propietario(s):
[REDACTED]
- Departamento: San Salvador
- Municipio: [REDACTED]
- Identificación Catastral:
0619R01 - 658

REVISION TECNICA FINALIZADA: Favor anexar esta resolución al documento o escritura cuando sea presentado a RPRH

Comprobando que éstos son congruentes con la información controlada en catastro.

Por, lo que se hace constar que dichos Planos, ya fueron revisados Catastralmente.

Hoja 2



Atentamente



[Redacted]
Jefe de oficina Catastral de San Salvador y Cuscatlán
Centro Nacional de Registros



DIRECCIÓN DEL INSTITUTO GEOGRAFICO Y DEL CATASTRO NACIONAL



05 de diciembre de 2011

Estimado(a) señor(a):

Han sido revisados los planos correspondientes al proyecto de **SEGREGACION SIMPLE**, con la identificación siguiente:

- Número de Transacción: 002011010043
- Antecedentes:
Tipo: SIRyC, Matrícula: 60044076, Índice: 00000
- Nombre de el(los) Propietario(s):
- Departamento: San Salvador
- Municipio:
- Identificación Catastral: 0010R01 - 662

REVISIÓN TÉCNICA FINALIZADA: Favor anexar esta resolución al documento o escritura cuando sea presentado a RPRH

Comprobando que éstos son congruentes con la información controlada en catastro.

Por lo que se hace constar que dichos Planos, ya fueron revisados Catastralmente.

Al respecto, adjunto encuentran impresión sin escala de la revisión efectuada.

Atentamente,

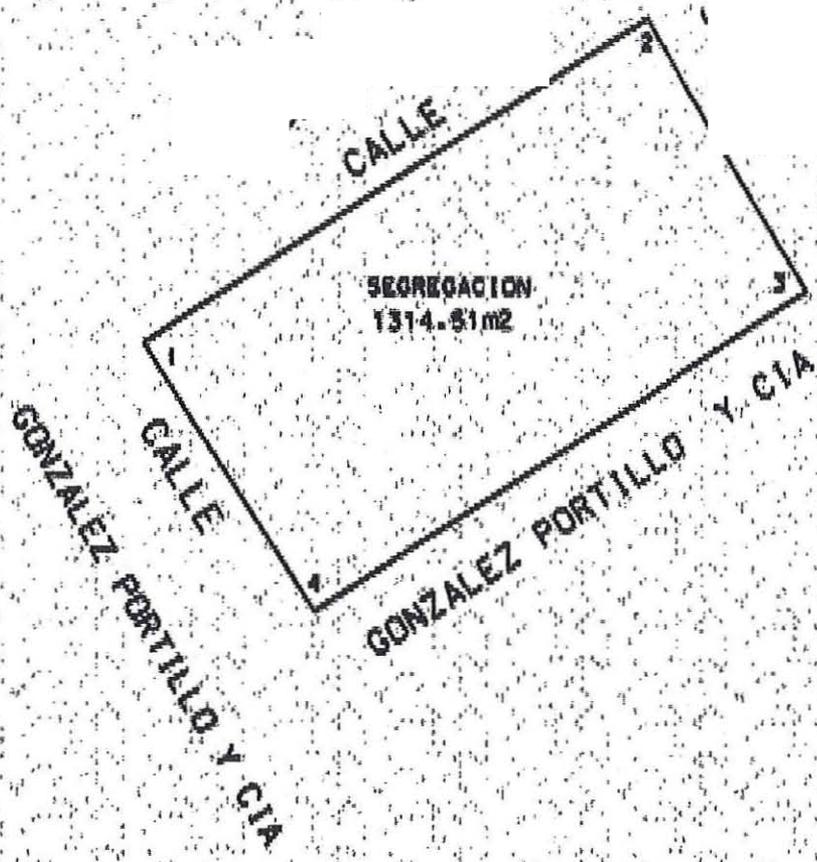
Jefe de Oficina de Catastro
Cuscatlan

Técnico de Mapeo

REGISTRO



...Infrascrito Jefe de la Oficina de Mantenimiento Catastral del Instituto Geográfico y del Catastro Nacional, del Centro Nacional de Registros, con sede en San Salvador, CERTIFICA: Que las fotocopias que anteceden son conforme y fiel a sus originales con las que se confrontaron, y que consta en dos hojas escritas frente y que tuve a la vista en la ciudad de San Salvador, a los 19 días del mes de Diciembre de dos mil trece.



Transacción..... SEGRACION
Servicio..... SEGRACION SIMPLE
Municipio..... MOYUTOMAN
Código.....

Responsable del levantamiento
A-542



MUNICIPIO DE SAN SALVADOR
06/12/13

MUNICIPIO DE SAN SALVADOR
CUSCATLAN

INSTITUTO GEOGRAFICO Y DEL CATASTRO NACIONAL
CENTRO NACIONAL DE REGISTROS
SERVICIOS DEPARTAMENTALES
PLANO DE SEÑALES





CENTRO NACIONAL DE REGISTROS



DIRECCIÓN DEL INSTITUTO GEOGRÁFICO Y DEL CATASTRO NACIONAL

05 de diciembre de 2011

Estimado(a) señor(a):

Han sido revisados los planos correspondientes al proyecto de **SEGREGACION SIMPLE**, con la identificación siguiente:

- Número de Transacción:
052011010944
- Antecedentes:
Tipo: SIFyC; Matrícula: 60044076; Índice: 00000
- Nombre de al(los) Prostatario(s):
[REDACTED]
- Departamento: San Salvador
- Municipio: [REDACTED]
- Identificación Catastral:
0510R01 - 662

REVISIÓN TÉCNICA FINALIZADA: Favor anotar esta resolución al documento o escritura cuando sea presentado a RPRH

Comprobando que datos son congruentes con la información controlada en catastro.

Por lo que se hace constar que dicha Planza, ya fueron revisados Catastralmente.

Al respecto, adjunto encontrarán impresión sin escala de la revisión efectuada.

Atentamente,

[REDACTED]
Jefe de Oficina de Valoración Catastral

Técnico de Mapeo



GENTRO NACIONAL DE REGISTROS El...

DIRECCIÓN DEL INSTITUTO GEOGRAFICO Y DEL CATASTRO NACIONAL



06 de diciembre de 2011

Estimado(a) señor(a):

Han sido revisados los planos correspondientes al proyecto de SEGRGACION SIMPLE, con la identificación siguiente:

- Número de Transacción: 052011010049
- Antecedentes: Tipo: SIRyC, Matrícula: 00044076, Índice: 00000
- Nombre de el(los) Propietario(s):
- Departamento: San Salvador
- Municipio:
- Identificación Catastral: 0010R01 - 550

REVISION TECNICA FINALIZADA: Favor anexar esta resolución al documento o escritura cuando sea presentado RPRH

Comprobando que éstos son congruentes con la información controlada en catastro.

Por lo que se hace constar que dichos Planos, ya fueron revisados Catastralmente.

Al respecto, adjunto encontrarán Impresión sin escala de la revisión efectuada.

Atentamente,

Jefe de Oficina de Muestreo Catastral

Técnico de Mapeo



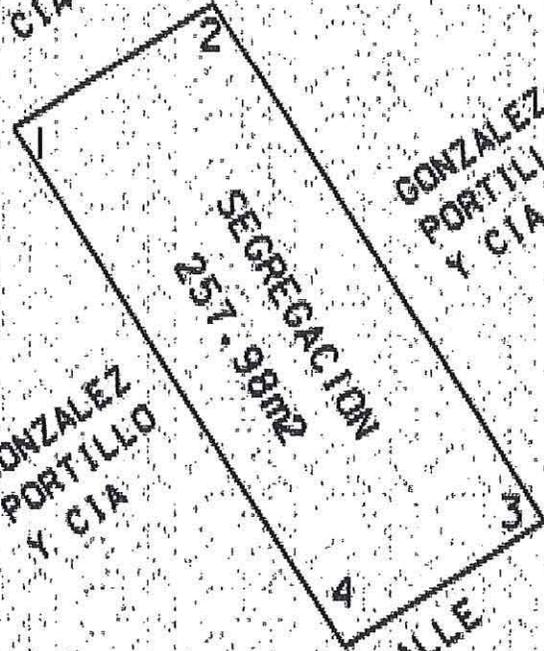
MINISTERIO DE INTERIO
SAN SALVADOR
CUSCATLAN
100-6072



...infrascrito Jefe de la Oficina de Mantenimiento Catastral del Instituto Geográfico y del Catastro Nacional, del Centro Nacional de Registros, con sede en San Salvador, CERTIFICA: Que las fotocopias que anteceden son conforme y fieles a sus originales con las que se confrontaron y que consta en dos hojas escritas frente y que tuve a la vista en la ciudad de San Salvador, a los 19 días del mes de Diciembre de dos mil trece.



GONZALEZ
PORTILLO
Y CIA



GONZALEZ
PORTILLO
Y CIA

GONZALEZ
PORTILLO
Y CIA

ADMINISTRACION
NACIONAL DE
ACUEDUCTOS
Y AL CANTARILLADOS
(ANDA)

Transacción...
Servicio... SEGREGACION SIMPLE

.....

.....

.....



MINISTERIO DE INTERIO
SAN SALVADOR
CUSCATLAN

MINISTERIO DE INTERIO
SAN SALVADOR
CUSCATLAN

INSTITUTO GEOGRAFICO Y DEL CENSO NACIONAL
CENTRO NACIONAL DE REGISTROS
SAN SALVADOR
CUSCATLAN





CENTRO NACIONAL DE REGISTROS E.L.

DIRECCIÓN DEL INSTITUTO GEOGRAFICO Y DEL CATASTRO NACIONAL



06 de diciembre de 2011

Estimado(a) señor(a):

Han sido revisados los planos correspondientes al proyecto de SEGREGACION SIMPLE, con la identificación siguiente:

- Número de Transacción:
062011018948
- Antecedentes:
Tipo: SIRYC, Matrícula : 60044076, Índice: 00000
- Nombre de al(los) Propietario(s):
[REDACTED]
- Departamento: San Salvador
- Municipio: [REDACTED]
- Identificación Catastral:
0619R01 - 549

REVISIÓN TÉCNICA FINALIZADA: Favor anexar esta resolución al documento o escritura cuando sea presentado RPRH

Comprobando que éstos son congruentes con la información controlada en catastro.

Por lo que se hace constar que dichos Planos, ya fueron revisados Catastralmente.

Al respecto, adjunto encontrarán impresión sin escala de la revisión efectuada.

Atentamente,

Jefe de Oficina de Mapas y Planos Catastrales

Técnico de Mapeo

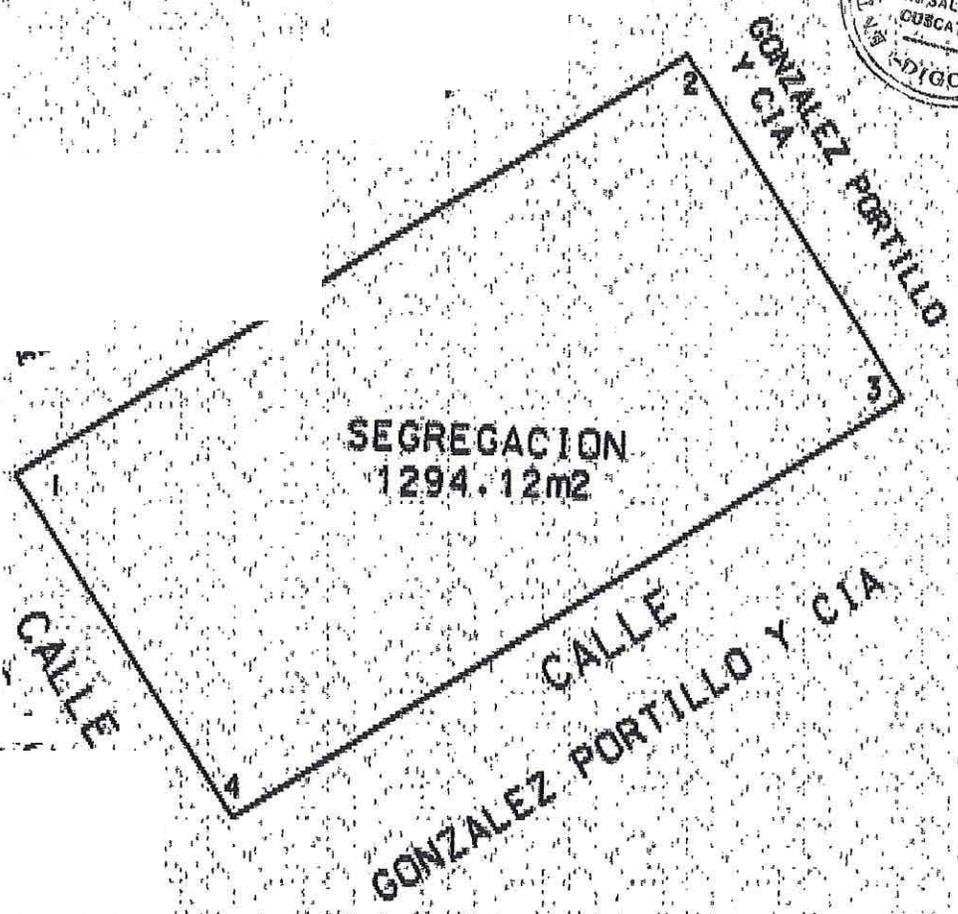


OFICINA DEPARTAMENTAL SAN SALVADOR ATLAN

10124



...Infrascrito Jefe de la Oficina de Mantenimiento Catastral del Instituto Geográfico y del Catastro Nacional, del Centro Nacional de Registros, con sede en San Salvador, CERTIFICA: Que las fotocopias que anteceden son conforme y fieles a sus originales con las que se confrontaron y que consta en dos hojas escritas frente y que tuve a la vista en la ciudad de San Salvador, a los 19 días del mes de Diciembre de dos mil trece



Trazado de terreno
Servicio de segregación simple
Propiedad
Resolución del Ayuntamiento
A-3485

<p>MUNICIPALIDAD DE SAN SALVADOR CUSCATLAN</p>	<p>SAN SALVADOR CUSCATLAN</p>	<p>INSTITUTO GEOGRAFICO Y DEL CATASTRO NACIONAL CENTRO NACIONAL DE REGISTROS</p>	<p>EL SALVADOR</p>
<p>San Salvador, Cuscatlan</p>	<p>SAN SALVADOR CUSCATLAN</p>	<p>INSTITUTO GEOGRAFICO Y DEL CATASTRO NACIONAL CENTRO NACIONAL DE REGISTROS PLANO EN COPIA</p>	<p>EL SALVADOR</p>



CENTRO NACIONAL DE REGISTROS

El...

DIRECCIÓN DEL INSTITUTO GEOGRAFICO Y DEL CATASTRO NACIONAL



13 de mayo de 2011

Estimado(a) señor(a):

Han sido revisados los planos correspondientes al proyecto de **SEGREGACION SIMPLE**, con la identificación siguiente:

- Número de Transacción:
062011004760
- Antecedente Registral:
Tipo: SIRyC, Matrícula : 60046068, Índice: 00000
- Nombre de el(los) Propietario(s):
[Redacted]
- Identificación Catastral:
0619U69 - 706

Revisión Técnica Finalizada. Favor anexar esta Resolución al documento o Escritura, cuando sea presentado en el RPRM. "Dicha verificación se realiza tomando medidas proporcionadas por el propietario y notario no teniendo la precisión exacta de un levantamiento topográfico".

Comprobando que éstos son congruentes con la información controlada en catastro.

Por lo que se hace constar que dichos Planos, ya fueron revisados Catastralmente.

Al respecto, adjunto encontrarán impresión sin escala de la revisión efectuada.

Atentamente,

[Redacted]
Técnico de Mapeo

[Redacted]
Técnico de Campo

[Redacted]
Jefe de Oficina de Levantamiento



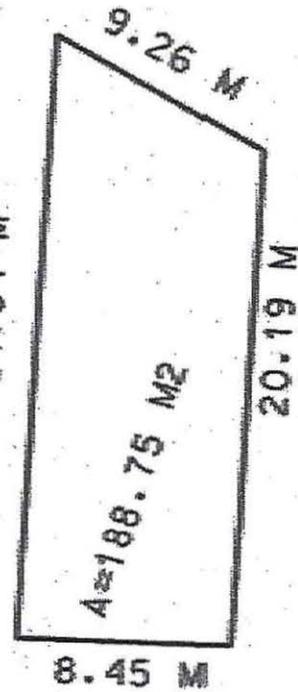
ATLÁN
DIGITADO

"Dicha verificación se realizó tomando medidas proporcionadas por el propietario y notario no teniendo la precisión exacta de un levantamiento topográfico".

NOTIFICACION FINAL

...Infrascrito jefe de la Oficina de Mantenimiento Catastral del Instituto Geográfico y del Catastro Nacional, del Centro Nacional de Registros, con sede en San Salvador, CERTIFICA: Que las fotocopias que anteceden son conforme y fiel a sus originales con las que se confrontaron y que consta en dos hojas escritas frente y que luve a la vista en la ciudad de San Salvador, a los 19 días del mes de Diciembre de 2000 mil novecientos...

Firma y sello




Transacción: SEGURO FIDUCIARIO
Sede: SEGURO SIMPLE
Propiedad: SEGURO SIMPLE
Registro: SEGURO SIMPLE



UNIDAD DE REGISTRO DE PROPIEDAD
SECTOR FIDUCIARIO

DEPARTAMENTO DE SAN SALVADOR
MUNICIPIO

INSTRUMENTO GEOGRAFICO Y DEL CATASTRO NACIONAL
CENTRO NACIONAL DE REGISTROS





CENTRO NACIONAL DE REGISTROS El...



DIRECCIÓN DEL INSTITUTO GEOGRÁFICO Y DEL CATASTRO NACIONAL

03 de febrero de 2010

Estimado(a) señor(a):

Han sido revisados los planos correspondientes al proyecto de **SEGREGACION SIMPLE**, con la identificación siguiente:

- Número de Transacción:
062009021832
- Antecedente Registral:
Tipo: SIRyC, Matrícula : 60046066, Índice: 00000
- Nombre de el(los) Propietario(s):
[Redacted]
- Identificación Catastral:
0619U89 - 717

Revisión técnica finalizada. "Favor anexar esta solicitud al documento o escritura cuando sea presentado en el RPRH."

Comprobando que éstos son congruentes con la información controlada en catastro.

Por lo que se hace constar que dichos Planos, ya fueron revisados Catastralmente.

Al respecto, adjunto encontrarán impresión sin escala de la revisión efectuada.

Atentamente,

[Redacted]
Técnico de Mapeo



[Redacted] Técnico de Camión

Jefe de Oficina de Mantenimiento Catastral



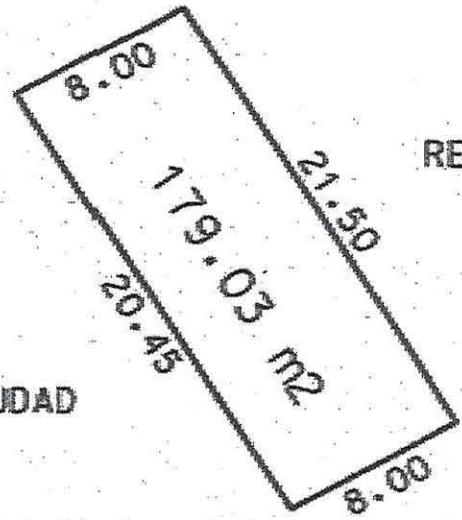


NOTIFICACION FINAL



LOTIFICACION PRADERAS DE CIUDAD DELGADO II. LOTE 15

...infrescrito Jefe de la Oficina de Mantenimiento Catastral del Instituto Geográfico y del Catastro Nacional, del Centro Nacional de Registros, con sede en San Salvador, CERTIFICA: Que las fotocopias que anteceden son conforme y fiel a sus originales con las que se confrontaron y que consta en dos hojas escritas frente y que consta en la ciudad de San Salvador, a los 19 días del mes de Diciembre de dos mil trece



RESTO

LOTIFICACION PRADERAS DE CIUDAD DELGADO II. LOTE 15

LOTIFICACION PRADERAS DE CIUDAD DELGADO II. LOTE 15

Transacción: 0620000282
Servicio: SERVICIO DE REGISTRO
Municipio: SAN SALVADOR

Formularios and stamps at the bottom left, including a circular stamp and various registration details.

INSTRUMENTO GEOGRAFICO Y DEL CATASTRO NACIONAL
CENTRO NACIONAL DE REGISTROS
SERVICIO REGISTRAR
PLANO DE REGISTRO





DIRECCION DEL INSTITUTO GEOGRAFICO Y DEL CATASTRO NACIONAL



[Redacted]

08 de octubre de 2013

Estimado(a) señor(a):

Han sido revisados los planos correspondientes al proyecto de SEGREGACION SIMPLE, con la identificación siguiente:

- Número de Transacción: 062012016074
- Antecedentes:
 - Tipo: SIRyG, Matricula: 60048088, Indica: 00000
 - Tipo: TRANSACCION CATASTRAL, Transaccion: 062011000088
 - Tipo: TRANSACCION CATASTRAL, Transaccion: 062012016032
- Nombre de el(la) Propietario(s): [Redacted]
- Departamento: San Salvador
- Municipio: [Redacted]
- Identificación Catastral: 0810U00 - 660

Revisión técnica finalizada: Favor anexar esta Resolución al documento o Escritura, cuando sea presentado en el Registro de la Propiedad Real e Hipotecas, notificación antigua por inscripción

Comprobando que éstos son congruentes con la información controlada en catastro.

Por lo que se hace constar que dichos Planos, ya fueron revisados Catastralmente.

Al respecto, adjunto encontrarán impresión sin escala de la revisión efectuada.


Atentamente,




[Redacted] Oficina de Mantenimiento Catastral

[Redacted] Técnico de Mapeo

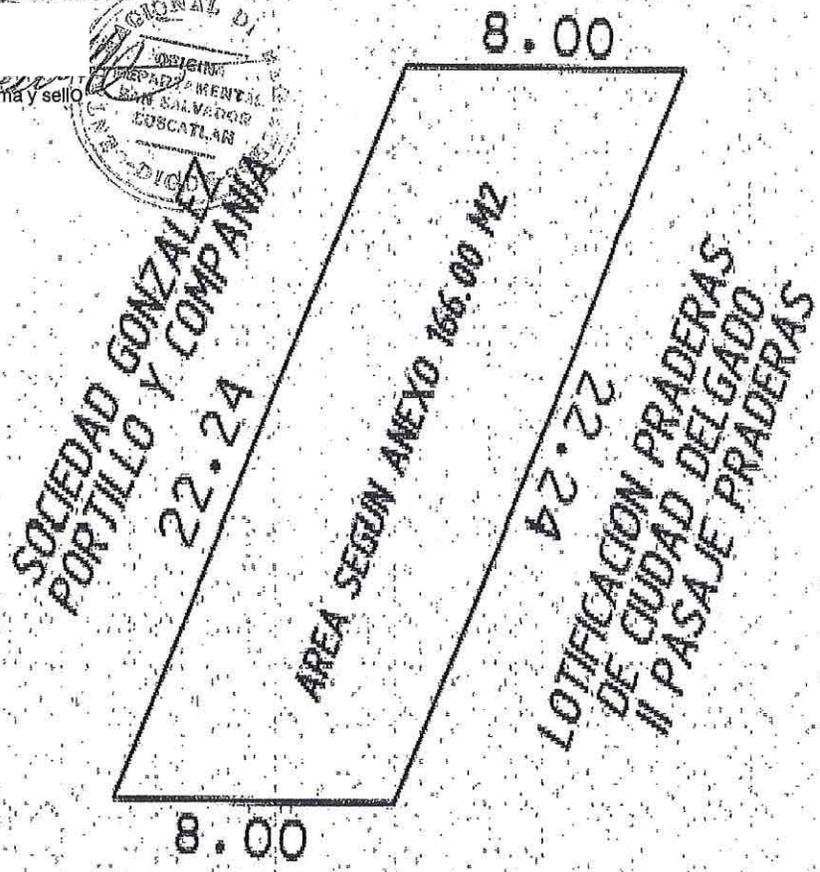

La presente notificación sin firmas y sello no tienen validez






....Infrascrito Jefe de la Oficina de Mantenimiento Catastral del Instituto Geográfico y del Catastro Nacional, del Centro Nacional de Registros, con sede en San Salvador, CERTIFICA: Que las fotocopias que anteceden son conforme y fiel a sus originales con las que se confrontaron y que consta en dos hojas escritas frente y que tuve a la vista en la ciudad de San Salvador, a los 19 días del mes de Diciembre de dos mil trece

Firma y sello




Transacción..... 0810304074
 Servicio..... REGISTRO SIMPLE
 Inscripción..... Matrícula 85040889 Inscrit 08000



REGISTRACION
 SAN SALVADOR
 08/10/13

SECRETARIA DE ESTADO
 DEPARTAMENTO SAN SALVADOR
 DIRECCION GENERAL DE REGISTRO

INSTITUTO GEOGRAFICO Y DEL CATASTRO NACIONAL
 CENTRO NACIONAL DE REGISTROS
 AV. LA PAZ
 PLANTA 101





CENTRO NACIONAL DE REGISTROS

El

DIRECCIÓN DEL INSTITUTO GEOGRAFICO Y DEL CATASTRO NACIONAL



10 de marzo de 2010

Estimado(a) señor(a):

Han sido revisados los planos correspondientes al proyecto de **SEGREGACION SIMPLE**, con la identificación siguiente:

- Número de Transacción:
062010002303
- Antecedente Registral:
Tipo: SIRYC, Matricula: 60001862, Índice: 00000
Tipo: TRANACCION CATASTRAL, Transacción: 062010000969
- Nombre de el(los) Propietario(s):
[Redacted]
- Identificación Catastral:
0610U69 - 756

Revisión Técnica Finalizada. Se encontró plano de la Lotificación Praderas de Ciudad Delgado III, Calle Antigua Tonacostepeque, sin aprobación de la institución Competente de la fecha 2004 con número de transacción 062004009921. Validando las medidas del plano de la lotificación.

Comprobando que éstos son congruentes con la información controlada en catastro.

Por lo que se hace constar que dichos Planos, ya fueron revisados Catastralmente.

Al respecto, adjunto encontrarán impresión en escala de la revisión efectuada.

Atentamente,

Jefe de Oficina de Mantenimiento Catastral

Técnico de Mapas



CENTRO NACIONAL DE REGISTROS

El...

DIRECCIÓN DEL INSTITUTO GEOGRAFICO Y DEL CATASTRO NACIONAL



27 de septiembre de 2011

Estimado(a) señor(a):

Han sido revisados los planos correspondientes al proyecto de **SEGREGACION SIMPLE**, con la identificación siguiente:

- Número de Transacción:
082011013105
- Antecedentes:
Tipo: SIFyC, Matrícula : 60048068, Índice: 00000
- Nombre de el(los) Propietario(s):
[REDACTED]
- Departamento: San Salvador
- Municipio: [REDACTED]
- Identificación Catastral:
0818U89 - 678

Revisión técnica finalizada. Favor anexar esta resolución al documento o escritura, cuando sea presentado en el RPRH.

Comprobando que éstos son congruentes con la información controlada en catastro.

Por lo que se hace constar que dichos Planos, ya fueron revisados Catastralmente.

Al respecto, adjunto encontrarán impresión sin escala de la revisión efectuada.

Atentamente,

[REDACTED]
Jefe de División de Catastro y Mapeo Catastral

Técnico de Mapeo



FORMA-

NOTIFICACION FINAL



PJE. GOASCORAN

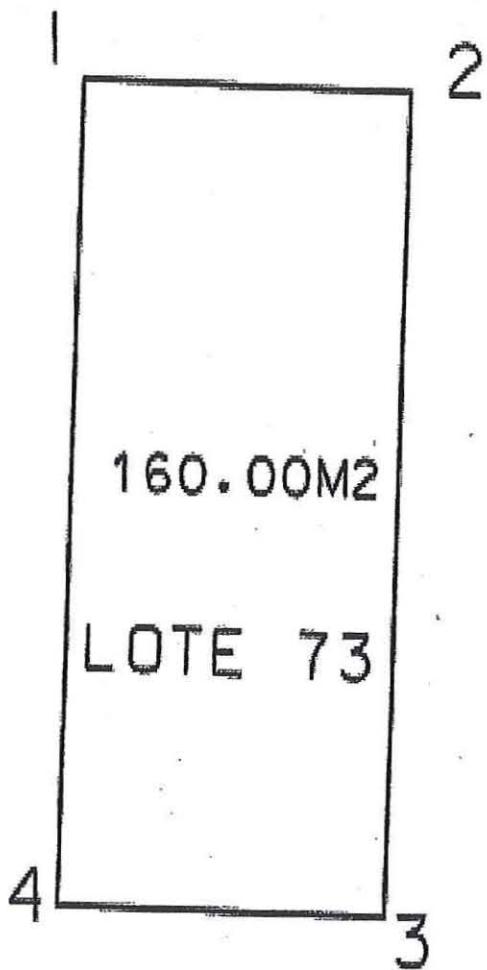
LOTE 72 A

160.00M2

LOTE 14

LOTE 73

LOTE 72



....Infrascrito Jefe de la Oficina de Mantenimiento Catastral del Instituto Geográfico y del Catastro Nacional, del Centro Nacional de Registros, con sede en San Salvador, CERTIFICA: Que las fotocopias que anteceden son conforme y fiel a sus originales con las que se confrontaron y que consta en dos hojas escritas frente y que tuve a la vista en la ciudad de San Salvador, a los 19 días del mes de Diciembre de dos mil trece




Transacción..... 04300365
 Servicio..... NOTIFICACION FINAL
 Inscripción..... MAY/16/2013/04300365/16100000
 A-0071

UNIDAD DE REGISTROS DE CUSCATLAN
 Jefe de Unidad: JOSE AUGUSTO GONZALEZ
 AÑO: MARTA TERNERON

San Salvador
 27/09/11

INSTITUTO GEOGRAFICO Y DEL CATASTRO NACIONAL
 CENTRO NACIONAL DE REGISTROS
 PLANO EN ESCALA

INSTITUTO GEOGRAFICO Y DEL CATASTRO NACIONAL
 CENTRO NACIONAL DE REGISTROS
 PLANO EN ESCALA





CENTRO NACIONAL DE REGISTROS

DIRECCIÓN DEL INSTITUTO GEOGRÁFICO Y DEL CATASTRO NACIONAL



13 de abril de 2010

Estimado(a) señor(a):

Han sido revisados los planos correspondientes al proyecto de **SECRECIÓN SIMPLE**, con número de transacción 092010004178 encontrando que estos presentan **PENDIENTE DE PRESENTAR CORRECCIONES** Señor Usuario: Según inspección de campo se determinó que el plano topográfico no representa la realidad física, ya que las medidas presentadas por el usuario no están de acuerdo con las medidas realizadas físicamente, por lo tanto se le solicita verifique todas las medidas y presente nuevo plano topográfico, por lo que en esta ocasión le rogamos favor nos presente correcciones o amplíen la información ya presentada a fin de darle seguimiento a su solicitud de Revisión de Planos.

Al respecto, se le proporcionará en la oficina del CNR una impresión sin escala donde se detallan las incongruencias encontradas.

Atentamente,

Técnico de Mapas

Técnico de Campo



Jefe de Oficina de Mantenimiento Catastral



COPIA


Deben de presentarse las correcciones en un periodo no mayor de 30 días hábiles, a partir de la fecha de retiro de la misma, si son presentadas después del periodo establecido serán ingresadas como proceso inicial.

ENTREGADO 23 ABR 2010

Original
 DEPARTAMENTO DE SAN SALVADOR

PENDIENTE PRESENTAR CORRECCION

Oficina de Matriculación
 Catastral del Instituto Geográfico y del Catastro Nacional, del Centro Nacional de Registros, con sede en San Salvador, CERTIFICA: Que las fotocopias que anteceden son conforme y fiel a sus originales con las que se confrontaron y que consta en dos hojas escritas, frente y que tuvo a la vista en la ciudad de San Salvador, a los 19 días del mes de Diciembre de 2009.



PORQUE FISICAMENTE ES MAYOR EL INMUEBLE?

DISTANCIAS TOMADAS EN CAMPO



SEGREGACION

NO.	DISTANCIA	RUMBO
1	7.68	S79°59'00"37E
2	7.30	S0°00'29"00E
3	26.68	N79°59'00"37O
4	7.00	N0°00'29"00E

Area : 99,40m2
 Error lineal : 0.00

Transacción: 0620000405
 Servicio: SEGREGACION SIMPLE
 Inscripción: Matrícula: 0406582 Índice: 00009

AND. MARTA ESTER ANGLIO

OFICINA DE REGISTRO DE PROPIEDADES
 SAN SALVADOR
 AND. MARTA ESTER ANGLIO
 12/04/09

INSTRUMENTO DE LA LEY
 DEPARTAMENTO: SAN SALVADOR
 MUNICIPIO: SAN SALVADOR
 CANTON: CENTRO
 FOLIO: 150

INSTRUMENTO GEOGRAFICO Y DEL CATASTRO NACIONAL
 CENTRO NACIONAL DE REGISTROS
 PLANOS SIN ESCALA





CENTRO NACIONAL DE REGISTROS

El...



DIRECCIÓN DEL INSTITUTO GEOGRAFICO Y DEL CATASTRO NACIONAL

16 de junio de 2010

Estimado(a) señor(a):

Han sido revisados los planos correspondientes al proyecto de **SEGREGACION SIMPLE**, con la identificación siguiente:

- Número de Transacción:
062010008075
- Antecedente Registral:
Tipo: SIRyC, Matrícula : 60061682, Índice: 00000
- Nombre de el(los) Propietario(s):
[Redacted]
- Identificación Catastral:
0610U69 - 782

Revisión técnica finalizada. Favor anexar esta resolución al documento o escritura, cuando sea presentado en el RPRH.

Comprobando que éstos son congruentes con la información controlada en catastro.


Por lo que se hace constar que dichos Planos, ya fueron revisados Catastralmente.

Al respecto, adjunto encontrarán impresión sin escala de la revisión efectuada.

Atentamente,

[Redacted Signature]
Jefe de Oficina de Mantenimiento Catastral

[Redacted Signature]
Técnico de Mapeo



COPIA

ENTREGADO 23 JUN 20

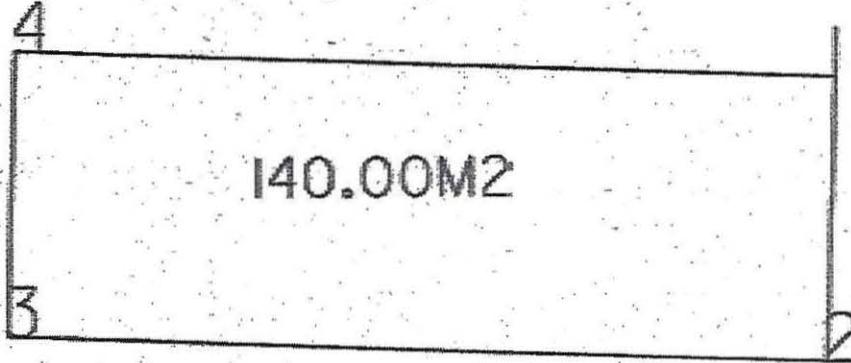
06/12/2011
 SAN SALVADOR
 CUSCATLAN
 170N-0000

NOTIFICACION FINAL

...Inscrito Jefe de la Oficina de Mantenimiento Catastral del Instituto Geográfico y del Catastro Nacional, del Centro Nacional de Registros, con sede en San Salvador, CERTIFICA: Que las fotocopias que anteceden son conforme y fiel a sus originales con las que se confrontaron y que consta en dos hojas escritas frente y que tuvo a la vista en la ciudad de San Salvador, a los 19 días del mes de Diciembre de dos mil once

OFICINA DE MANTENIMIENTO
 SAN SALVADOR
 CUSCATLAN
 REGISTRO NACIONAL DE REGISTROS

PASAJE EL HUERTO



Transacción: 06200008375
 Servicio: SECRECIÓN SIMPLE
 Inscripción: [REDACTED]
 Responsables del Instrumento: IC-0323 / [REDACTED]



INSTITUTO GEOGRAFICO Y DEL CATASTRO NACIONAL
 CENTRO NACIONAL DE REGISTROS
 AV. LA PAZ, SAN SALVADOR
 EL SALVADOR

DEPARTAMENTO: SAN SALVADOR
 MUNICIPIO: [REDACTED]
 MANA CAJONAL, CERRITOS
 FINCA: 102

INSTITUTO GEOGRAFICO Y DEL CATASTRO NACIONAL
 CENTRO NACIONAL DE REGISTROS
 DERECHOS RESERVADOS
 PLANO SIN ESCALA





CENTRO NACIONAL DE REGISTROS

El...



DIRECCIÓN DEL INSTITUTO GEOGRÁFICO Y DEL CATASTRO NACIONAL

17 de Junio de 2010

Estimado(a) señor(a):

Han sido revisados los planos correspondientes al proyecto de **SEGREGACIÓN SIMPLE**, con la identificación siguiente:

- Número de Transacción:
062010008854
- Antecedente Registral:
Tipo: BIRyC, Matricula : 60044076, Índice: 00000
- Nombre de el(la) Propietario(s):
[Redacted]
- Identificación Catastral:
0819169 - 836

Revisión Técnica Finalizada. Responsable del levantamiento: **Hector Eugenio Aguilar Contreras**, Arquitecto con No. de Registro A-871. Favor anexar esta Resolución al documento o escritura, cuando sea presentado en el RPRH

Comprobando que estas son congruentes con la información controlada en catastro.

Por lo que se hace constar que dichos Planos, ya fueron revisados Catastralmente.


Al respecto, adjunto encontrarán impresión sin escala de la revisión efectuada.

Atentamente,

Técnico de Mapas

Técnico de Campo

Jefe de Oficina de Mejoramiento Catastral



COPIA

LIBRO N.º 10
FOLIO N.º 1000
1984

NOTIFICACION FINAL

...Infrascripto jefe de la Oficina de Mantenimiento Catastral del Instituto Geográfico y del Catastro Nacional, del Centro Nacional de Registros, con sede en San Salvador, CERTIFICA: Que las fotocopias que anteceden son conforme y fiel a sus originales con las que se confrontaron y que consta en dos hojas escritas, frente y que tuvo a la vista en la ciudad de San Salvador, a los 19 días del mes de Diciembre de dos mil trece.

Firma y sello



LOTE 70
RESTO


LOTE
RESTO

LOTE 213
RESTO

LOTE 214
RESTO

Transacción: 0000000000
Servicio: SEGREGACION SIMPLE

Inscripción: Montevideo 2013/16, Folio: 0000



INSTITUTO GEOGRAFICO Y DEL CENSO NACIONAL
CENTRO NACIONAL DE REGISTROS
SAN SALVADOR
CUSCATLAN, S.A.

REPUBLICA DE EL SALVADOR
MUNICIPIO: San Salvador
CANTON: San Salvador
CARRERA: 000000
CALLE: 000

INSTITUTO GEOGRAFICO Y DEL CENSO NACIONAL
CENTRO NACIONAL DE REGISTROS
DIRECCION ADMINISTRATIVA
PLANO SIN ESCALA





CENTRO NACIONAL DE REGISTROS

El...



DIRECCIÓN DEL INSTITUTO GEOGRÁFICO Y DEL CATASTRO NACIONAL

10 de septiembre de 2012

Estimado(s) señor(a):

Han sido revisados los planos correspondientes al proyecto de **SEGREGACION SIMPLE**, con la identificación siguiente:

- Número de Transacción: 062012012618
- Antecedentes :
Tipo: SIRyC, Matrícula : 00048088, Índice: 00000
- Nombre de al(los) Propietario(s):
- Departamento: San Salvador
- Municipio:
- Identificación Catastral: 0619U69 - 538

Revisión Técnica Finalizada. Favor anexar esta Resolución al documento o Escritura, cuando sea presentado en RPRH.

Comprobando que éstos son congruentes con la información controlada en catastro.

Por lo que se hace constar que dichos Planos, ya fueron revisados Catastralmente.

Al respecto, adjunto encontrarán Impresión sin escala de la revisión efectuada.

Atentamente,



Jefe de Oficina de Mantenimiento Catastral

Técnicos de Mapeo

ENTREGADO

Nombre: [Redacted]

Documento de Identidad No.: [Redacted]

Firma: [Redacted]

Fecha **ENTREGADO 09 OCT 2012**

La presente notificación sin firmas y sello no tienen validez


CENTRO NACIONAL DE REGISTROS
Instituto Geográfico y del Catastro Nacional

1a. Calle Poniente y 43-Avenida Norte #2310, San Salvador, El Salvador, C.A. Teléfono(s) (503)22608000/22604848

www.cnr.gob.sv



LOTE 232



LOTE 184

LOTE 182


PJE RIO LEMPA

LOTE 162

...Infrascrito Jefe de la Oficina de Mantenimiento Catastral del Instituto Geográfico y del Catastro Nacional, del Centro Nacional de Registros, con sede en San Salvador, CERTIFICA: Que las fotocopias que anteceden son conforme y fiel a sus originales con las que se confrontaron y que consta en dos hojas escritas frente y que tuve a la vista en la ciudad de San Salvador, a los 19 días del mes de Diciembre de dos mil trece (13).



Transacción: 00000000
Servicio: 00000000 SPS
Inscripción: Matrícula: 00000000 Índice: 000000
Responsable del Levantamiento: [Redacted]
E-000 - [Redacted]



<p>SECRETARÍA DE ESTADO INSTITUTO GEOGRÁFICO Y DEL CATASTRO NACIONAL CENTRO NACIONAL DE REGISTROS</p>	<p>REPUBLICA DE EL SALVADOR GOBIERNO CENTRAL MINISTERIO DE ECONOMÍA Y FINANZAS SECRETARÍA DE ESTADO INSTITUTO GEOGRÁFICO Y DEL CATASTRO NACIONAL CENTRO NACIONAL DE REGISTROS</p>	<p>REPUBLICA DE EL SALVADOR GOBIERNO CENTRAL MINISTERIO DE ECONOMÍA Y FINANZAS SECRETARÍA DE ESTADO INSTITUTO GEOGRÁFICO Y DEL CATASTRO NACIONAL CENTRO NACIONAL DE REGISTROS</p>	<p>MINISTERIO DE ECONOMÍA Y FINANZAS CENTRO NACIONAL DE REGISTROS COMITÉ TECNICO PLANO DE ESCALA</p>	<p>EL SALVADOR</p>
---	---	---	--	--------------------



DIRECCIÓN DEL INSTITUTO GEOGRÁFICO Y DEL CATASTRO NACIONAL

08 de noviembre de 2013

Estimado(a) señor(a):

Han sido revisados los planos correspondientes al proyecto de SEGREGACION SIMPLE, con la identificación siguiente:

- Número de Transacción: 082018016480
- Antecedentes:
Tipo: SIRyC, Matrícula: 00044076, Índice: 00000
- Nombre de el(la) Propietario(a): [Redacted]
- Departamento: San Salvador
- Municipio: [Redacted]
- Identificación Catastral: 0510160 - 858

Revisión Técnica Finalizada. Favor anexar esta Resolución al documento o Escritura, cuando sea presentado en el RPRH.

Comprobando que éstos son congruentes con la información controlada en catastro.

Por lo que se hace constar que dichos Planos, ya fueron revisados Catastralmente.

Al respecto, adjunto encontrarán Impresión sin escala de la revisión efectuada.

Atentamente,

[Redacted]
Técnico de Mapeo

[Redacted]
Técnico de Campo

[Redacted]
Jefe de Oficina de Mantenimiento Catastral

En presente notificación sin firmas y sellos no tienen validez



QUEBRADA DE INVIERNO

SOCIEDAD GONZALEZ
PORTILLO Y COMPA#IA

Area : 146.73m²

CALLE PRINCIPAL

SOCIEDAD GONZALEZ
PORTILLO Y COMPA#IA

SOCIEDAD GONZALEZ
PORTILLO Y COMPA#IA

...Inscrito Jefe de la Oficina de
Mantenimiento Catastral del Instituto
Geográfico y del Catastro Nacional del
Centro Nacional de Registros, con sede en
San Salvador, CERTIFICA: Que las
fotocopias que anteceden son conforme y fieles
a sus originales con las que se confrontaron y
que consta en dos hojas escritas frente y
que tuvo a la vista en la ciudad de San
Salvador, a los 19 días del mes de Diciembre
de dos mil trece.



Firma y sello

Transacción: 050000460
Servicio: SERVICIO SIMPLE
Inscripción: Matrícula: 6004605 Indices: 00000
Responsable del escrito: [Redacted]
IP: 200 [Redacted]



REPUBLICA DE EL SALVADOR
MUNICIPIO DE SAN SALVADOR
CALLE

REPUBLICA DE EL SALVADOR
DEPARTAMENTO: SAN SALVADOR
MUNICIPIO: [Redacted]
CALLE: [Redacted]
CALLE: [Redacted]
CALLE: [Redacted]

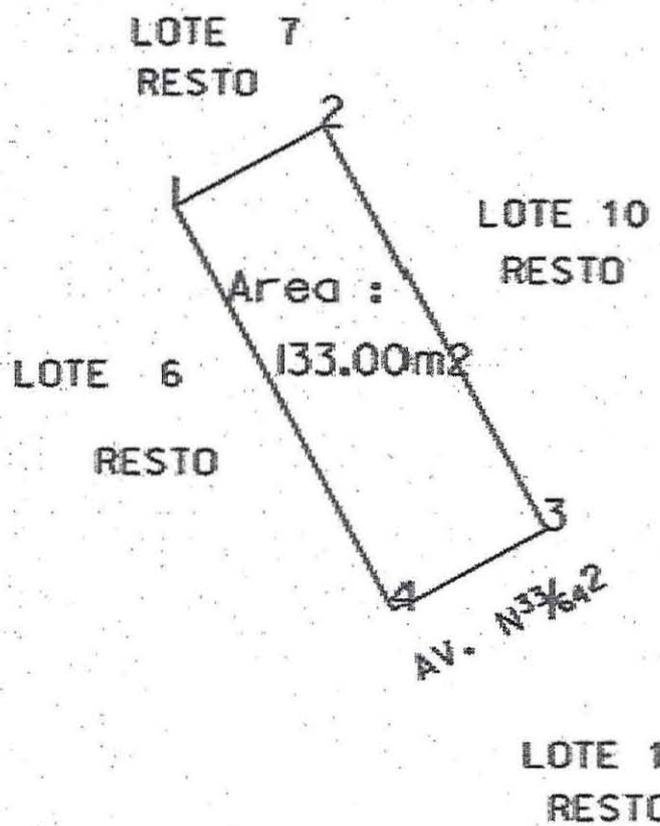
MUNICIPIO: GONZALEZ Y DEL CENTRO NACIONAL
CENTRO NACIONAL DE REGISTROS
CALLE: [Redacted]
PLAZA DE ESCUELA



NOTIFICACION FINAL

...Inscrito Jefe de la Oficina de Mantenimiento Catastral del Instituto Geográfico y del Catastro Nacional, del Centro Nacional de Registros, con sede en San Salvador, CERTIFICA: Que las fotocopias que anteceden son conforme y fiel a sus originales con las que se confrontaron y que consta en dos hojas escritas frente y que luce a la vista en la ciudad de San Salvador, a los 19 días del mes de Diciembre de dos mil trece

Firma y sello



Transacción: 1620000524
 Servicio: SEGREGACION SIMPLE

Inscripción: Matrícula 600570 Índice 0000

Registro: [Redacted]



OFICINA DE MANTENIMIENTO DE PROYECTOS
 [Redacted]
 OFICINA DE MANTENIMIENTO CATASTRAL
 DEPARTAMENTO DE SAN SALVADOR
 04-FEB-13

DEPARTAMENTO: SAN SALVADOR
 MUNICIPIO: [Redacted]
 MANA CAJONAL, 02200
 PARCELA: 246

INSTITUTO GEOGRAFICO Y DEL CATASTRO NACIONAL
 CENTRO NACIONAL DE REGISTROS
 SERVICIOS RESERVADOS
 PLANO EN ESCALA





CENTRO NACIONAL DE REGISTROS

El...

DIRECCIÓN DEL INSTITUTO GEOGRAFICO Y DEL CATASTRO NACIONAL



27 de abril de 2010

Estimado(a) señor(a):

Han sido revisados los planos correspondientes al proyecto de **SEGREGACION SIMPLE**, con la identificación siguiente:

- Número de Transacción: 062010004151
- Antecedente Registral: Tipo: SIRyC, Matricula : 60048276, Índice: 00000
- Nombre de el(la) Propietario(s):
- Identificación Catastral: 0813U19 - 23

Revisión Técnica Finalizada. Técnico Responsable del levantamiento : Favor anexar esta Resolución al documento o Escritura, cuando sea presentado en el RPRH.

Comprobando que éstos son congruentes con la información controlada en catastro.

Por lo que se hace constar que dichos Planos, ya fueron revisados Catastralmente.

Al respecto, adjunto encontrarán Impresión sin escala de la revisión efectuada.

Atentamente,

Técnico de Mapeo

Técnico de Campo





CENTRO NACIONAL DE REGISTROS

El...

DIRECCIÓN DEL INSTITUTO GEOGRAFICO Y DEL CATASTRO NACIONAL



29 de junio de 2010

Estimado(a) señor(a):

Han sido revisados los planos correspondientes al proyecto de SEGREGACION SIMPLE, con la identificación siguiente:

- Número de Transacción: 062010008649
- Antecedente Registral: Tipo: SIRyC, Matrícula : 60046276, Índice: 00000
- Nombre de el(los) Propietario(s):
- Identificación Catastral: 0613U19 - 65

Revisión Técnica Finalizada, responsable del levantamiento: [Redacted], Arquitecto con No.de Registro A-0871. Favor anexar esta Resolución al documento o escritura, cuando sea presentado en el RPRH

Comprobando que éstos son congruentes con la información controlada en catastro.

Por lo que se hace constar que dichos Planos, ya fueron revisados Catastralmente.

Al respecto, adjunto encontrarán impresión sin escala de la revisión efectuada.

Atentamente,

[Redacted] Técnico de Mapeo

[Redacted] Técnico de Campo



[Redacted] Jefe de Oficina de Mantenimiento Catastral



ENTREGADO 05 JUL 2010

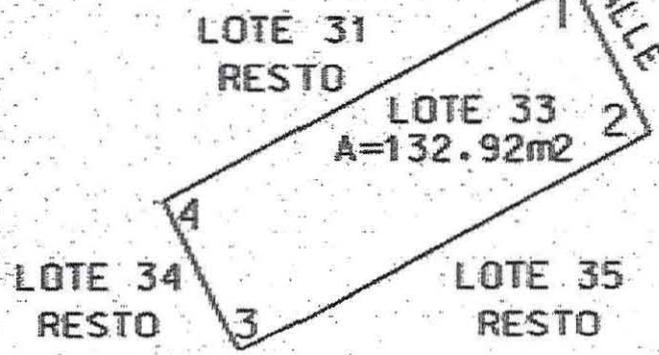
NOTIFICACION FINAL




.....Inscrito Jefe de la Oficina de Mantenimiento Catastral del Instituto Geográfico y del Catastro Nacional, del Centro Nacional de Registros, con sede en San Salvador, CERTIFICA: Que las fotocopias que anteceden son conforme y fiel a sus originales con las que se confrontaron y que consta en dos hojas escritas frente y que tuvo a la vista en la ciudad de San Salvador, a los 19 días del mes de Diciembre de dos mil noventa y cinco.



PASAJE No 6
CALLE



Transacción..... 06200006545
 Servicio..... SEDECACIÓN SIMPLE
 Inscrito..... Matrícula 2.600.45276 Índice: 0000
 Responsable del Levantamiento.....
 A-067



AUTORIZACION
 DE LA OFICINA DE REGISTROS
 DEPARTAMENTO DE SAN SALVADOR
 MUNICIPIO DE SAN SALVADOR
 25/06/95

RECORDADO EN LA REAL
 DEPARTAMENTO SAN SALVADOR
 MUNICIPIO
 AREA CATASTRAL 062000
 PIECELA 65

INSTITUTO GEOGRAFICO Y DEL CADASTRO NACIONAL
 CENTRO NACIONAL DE REGISTROS
 GERENCIA RESERVADOS
 PLANO SIN ESCALA



CENTRO NACIONAL DE REGISTROS

El...

DIRECCIÓN DEL INSTITUTO GEOGRÁFICO Y DEL CATASTRO NACIONAL



20 de marzo de 2012

Estimado(a) señor(a):

Han sido revisados los planos correspondientes al proyecto de **SEGREGACION SIMPLE**, con la identificación siguiente:

- Número de Transacción: 062012002849
- Antecedentes: Tipo: SIRyC, Matrícula: 60046276, Índice: 00000
- Nombre de el(la) Propietario(s):
- Departamento: San Salvador
- Municipio:
- Identificación Catastral: 0613U19 - 127

Revisión Técnica Finalizada. Técnico Responsable del levantamiento: Favor anexar esta Resolución al documento o Escritura, cuando sea presentado en el RPRH.

Comprobando que éstos son congruentes con la información controlada en catastro.

Por lo que se hace constar que dichos Planos, ya fueron revisados Catastralmente.

Al respecto, adjunto encontrarán Impresión sin escala de la revisión efectuada.

Atentamente,

Técnico de Mapeo

Técnico de Campo

Jefe de Oficina de Mantenimiento Catastral



La presente notificación sin firmas y sellos no tienen validez

ENTREGADO 2-1 MAR 2012

CENTRO NACIONAL DE REGISTROS
Instituto Geográfico y del Catastro Nacional

La Calle Pineda y 41 Avenida Norte #2310, San Salvador, El Salvador, C.A. Teléfono: (503) 2260 6000

www.cnr.gub.sv

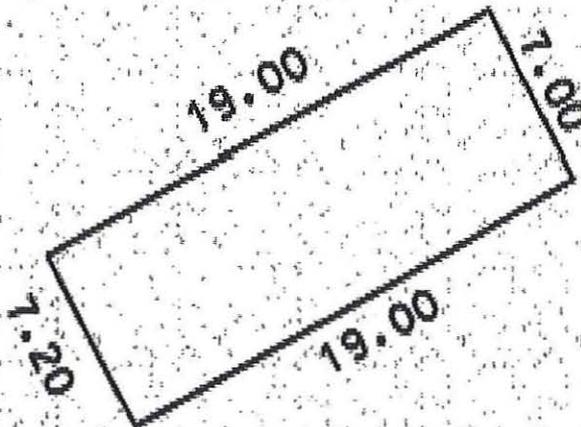
OFICINA
DEPARTAMENTAL
DE REGISTROS Y CATASTRO
SAN SALVADOR
CUSCATLAN

FIG. 24-1



...infrascrito Jefe de la Oficina de Mantenimiento Catastral del Instituto Geográfico y del Catastro Nacional, del Centro Nacional de Registros, con sede en San Salvador, CERTIFICA: Que las fotocopias que anteceden son conforme y fiel a sus originales con las que se confrontaron y que consta en dos hojas escritas frente y que tuve a la vista en la ciudad de San Salvador, a los 19 días del mes de Diciembre de dos mil trece

"Dicha verificación se realizó tomando medidas preferenciales por el propietario y notario no teniendo la precisión exacta de un levantamiento topográfico".



Transacción: 08207002648
Servicio: REGISTRO SIMPLE





CENTRO NACIONAL DE REGISTROS

El..

DIRECCIÓN DEL INSTITUTO GEOGRÁFICO Y DEL CATASTRO NACIONAL



25 de junio de 2010

Estimado(a) señor(a):

Han sido revisados los planos correspondientes al proyecto de **SEGREGACION SIMPLE**, con la identificación siguiente:

- Número de Transacción:
062010009248
- Antecedente Registral:
Tipo: SIRYC, Matrícula: 00109353, Índice: 00000
- Nombre de el(la) Propietario(s):
[REDACTED]
- Identificación Catastral:
0002U26 - 1006

Revisión Técnica Finalizada. Responsable del levantamiento [REDACTED] arquitecto con No. de Registro A-0871. Favor anexar esta Resolución al documento o escritura, cuando sea presentado en el RPRH

Comprobando que estos son congruentes con la información controlada en catastro.

Por lo que se hace constar que dichos Planos, ya fueron revisados Catastralmente.

Al respecto, adjunto encontrarán impresión sin escala de la revisión efectuada.

Atentamente,

[REDACTED]
Técnico de Mapeo

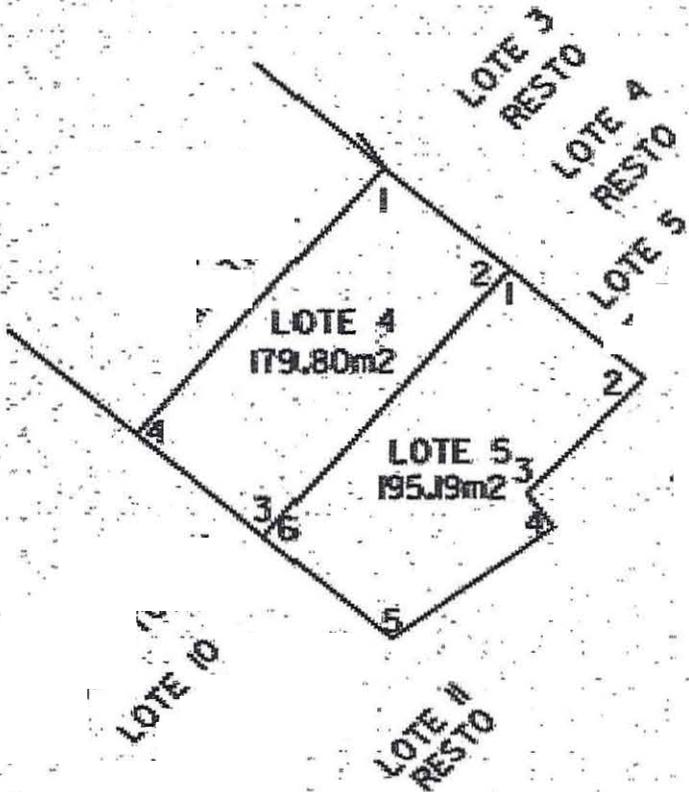
[REDACTED]
Técnico de Campo

[REDACTED]
Jefe de Oficina de Mejoramiento Catastral




NOTIFICACION FINAL

...Infrascripto jefe de la Oficina de Mantenimiento Catastral del Instituto Geográfico y del Catastro Nacional, del Centro Nacional de Registros, con sede en San Salvador, CERTIFICA: Que las fotocopias que anteceden son conforme y fiel a sus originales con las que se confrontaron y que consta en dos hojas escritas, frente y que tuvo a la vista en la ciudad de San Salvador, a los 19 días del mes de Diciembre



Transacción: 0620000248
 Servicio: SEDECATAL SHPE
 Inscripción: 24/12/2019
 Departamento de Catastro
 A-067



INSTITUTO GEOGRAFICO Y DEL CATASTRO NACIONAL
 DEPARTAMENTO DE CATASTRO
 SAN SALVADOR
 25/12/2019

INSTITUTO GEOGRAFICO Y DEL CATASTRO NACIONAL
 DEPARTAMENTO DE CATASTRO
 SAN SALVADOR
 25/12/2019

INSTITUTO GEOGRAFICO Y DEL CATASTRO NACIONAL
 CENTRO NACIONAL DE REGISTROS
 PLANO SIN ESCALA

